

**КОМИТЕТ ИМУЩЕСТВЕННЫХ ОТНОШЕНИЙ  
АДМИНИСТРАЦИИ ПЕРМСКОГО МУНИЦИПАЛЬНОГО РАЙОНА**

**РАСПОРЯЖЕНИЕ**

17.12.2021

№ 2510

**Об установлении публичного  
сервитута на часть земельных  
участков**

В соответствии со ст. 23, гл. V.7 Земельного кодекса Российской Федерации, Федеральным законом от 25.10.2001 № 137-ФЗ «О введении в действие Земельного кодекса Российской Федерации», пп. 3.7.5 п. 3.7 разд. 3 Положения о комитете имущественных отношений администрации Пермского муниципального района, утвержденного решением Земского Собрания Пермского муниципального района Пермского края от 22.12.2016 № 178, на основании ходатайства открытого акционерного общества «Межрегиональная распределительная сетевая компания Урала» (ИНН 6671163413, ОГРН 1056604000970) (далее - ОАО «МРСК Урала») от 14.09.2021:

1. Установить в интересах ОАО «МРСК Урала» публичный сервитут общей площадью 18252 кв.м на часть земельных участков:

- с кадастровым номером 59:32:2430001:112, расположенный по адресу: Пермский край, Пермский район, Юговское с/п, п. Юг, ул. Калинина, 18;

- с кадастровым номером 59:32:2430001:1257, расположенный по адресу: Пермский край, Пермский район, Юговское с/п, п. Юг, ул. Калинина, 38;

- с кадастровым номером 59:32:2430001:1553, расположенный по адресу: Пермский край, Пермский район, Юговское с/п, п. Юг, ул. Чернышевского, 3а;

- с кадастровым номером 59:32:2430001:167, расположенный по адресу: Пермский край, Пермский район, Юговское с/п, п. Юг, ул. Калинина, дом 26;

- с кадастровым номером 59:32:2430001:1959, расположенный по адресу: Пермский край, Пермский район, Юговское с/п, п. Юг, ул. Чернышевского, д. 11;

- с кадастровым номером 59:32:2430001:2010, расположенный по адресу: Пермский край, Пермский район, Юговское с/п, п. Юг, ул. Чернышевского, д. 18;

- с кадастровым номером 59:32:2430001:2077, расположенный по адресу: Пермский край, Пермский район, Юговское с/п, п. Юг, ул. Пушкина, 40;

- с кадастровым номером 59:32:2430001:2189, расположенный по адресу: Пермский край, Пермский район, Юговское с/п, п. Юг, ул. Чернышевского, д. 25;

- с кадастровым номером 59:32:2430001:396, расположенный по адресу: Пермский край, Пермский район, Юговское с/п, с. Юг, ул. Гагарина, 55;

- с кадастровым номером 59:32:2430001:346, расположенный по адресу: Пермский край, Пермский район, Юговское с/п, п. Юг, ул. Калинина, д. 19, Квартира 1;
- с кадастровым номером 59:32:2430001:4, расположенный по адресу: Пермский край, Пермский район, Юговское с/п, п. Юг, ул. Чернышевского, д. 13;
- с кадастровым номером 59:32:2430001:4219, расположенный по адресу: Пермский край, Пермский район, Юговское с/п, п. Юг, ул. Гагарина, 40;
- с кадастровым номером 59:32:2430001:4875, расположенный по адресу: Пермский край, Пермский район, Юговское с/п, п. Юг, ул. Гагарина, д. 19;
- с кадастровым номером 59:32:2430001:5111, расположенный по адресу: Пермский край, Пермский район, Юговское с/п, п. Юг, улица Гагарина, 35;
- с кадастровым номером 59:32:2430001:569, расположенный по адресу: Пермский край, Пермский район, Юговское с/п, п. Юг, ул. Гагарина, дом 56;
- с кадастровым номером 59:32:2430001:643, расположенный по адресу: Пермский край, Пермский район, Юговское с/п, п. Юг, ул. Урицкого, д. 12;
- с кадастровым номером 59:32:2430001:660, расположенный по адресу: Пермский край, Пермский район, Юговское с/п, п. Юг, ул. Урицкого, д. 31;
- с кадастровым номером 59:32:2430001:677, расположенный по адресу: Пермский край, Пермский район, Юговское с/п, п. Юг, ул. Урицкого, д. 48;
- с кадастровым номером 59:32:2430001:678, расположенный по адресу: Пермский край, Пермский район, Юговское с/п, п. Юг, ул. Урицкого, д. 49;
- с кадастровым номером 59:32:2430001:776, расположенный по адресу: Пермский край, Пермский район, Юговское с/п, п. Юг, ул. Чернышевского, дом 5;
- с кадастровым номером 59:32:2430001:802, расположенный по адресу: Пермский край, Пермский район, Юговское с/п, п. Юг, ул. Кирова, 37;
- с кадастровым номером 59:32:2430001:804, расположенный по адресу: Пермский край, Пермский район, Юговское с/п, п. Юг, ул. Чернышевского, д. 35;
- с кадастровым номером 59:32:2430001:806, расположенный по адресу: Пермский край, Пермский район, Юговское с/п, п. Юг, ул. Чернышевского, д. 37;
- с кадастровым номером 59:32:2430001:871, расположенный по адресу: Пермский край, Пермский район, Юговское с/п, п. Юг, ул. Калинина, д. 2;
- с кадастровым номером 59:32:2430001:879, расположенный по адресу: Пермский край, Пермский район, Юговское с/п, п. Юг, ул. Калинина, дом 10;
- с кадастровым номером 59:32:2430001:1426, расположенный по адресу: Пермский край, Пермский район, Юговское с/п, п. Юг, ул. Калинина, 38.

Цель: Для размещения объекта электросетевого хозяйства «ВЛ-0,4 кВ Ф. 1 от ТП-66231 Коян.уч».

Срок: 49 лет.

2. Утвердить границы публичного сервитута земельных участков, указанных в п. 1 настоящего распоряжения, согласно прилагаемой схеме расположения границ публичного сервитута.

3. Срок, в течение которого использование указанных в п. 1 настоящего распоряжения земельных участков в соответствии с их разрешенным использованием будет невозможно или существенно затруднено в связи с осуществлением сервитута – не установлен.

4. Порядок установления зон с особыми условиями использования территорий и содержание ограничений прав на земельные участки в границах таких зон установлен Постановлением Правительства РФ от 24.02.2009 № 160 «О порядке установления охранных зон объектов электросетевого хозяйства и особых условий использования земельных участков, расположенных в границах таких зон».

5. Плата за публичный сервитут не устанавливается в соответствии с ч. 4 ст. 3.6 Федерального закона от 25.10.2001 года № 137-ФЗ «О введении в действие Земельного кодекса Российской Федерации».

6. Комитету имущественных отношений администрации Пермского муниципального района в течение 5 рабочих дней со дня подписания настоящего распоряжения:

6.1. Направить настоящее распоряжение правообладателям земельных участков, указанных в п. 1 распоряжения;

6.2. Направить настоящее распоряжение в Управление Федеральной службы государственной регистрации, кадастра и картографии по Пермскому краю;

6.3. Направить настоящее распоряжение в ОАО «МРСК Урала», а также сведения о лицах, являющихся правообладателями земельных участков, сведения о лицах, подавших заявления об учете их прав (обременений прав) на земельные участки, способах связи с ними, копии документов, подтверждающих права указанных лиц на земельные участки;

6.4. Направить в администрацию Юговского сельского поселения настоящее распоряжение для опубликования в порядке, установленном для официального опубликования (обнародования) муниципальных правовых актов уставом поселения.

7. Разместить настоящее распоряжение на сайте Пермского муниципального района [www.permraion.ru](http://www.permraion.ru).

8. Настоящее распоряжение вступает в силу со дня его подписания.

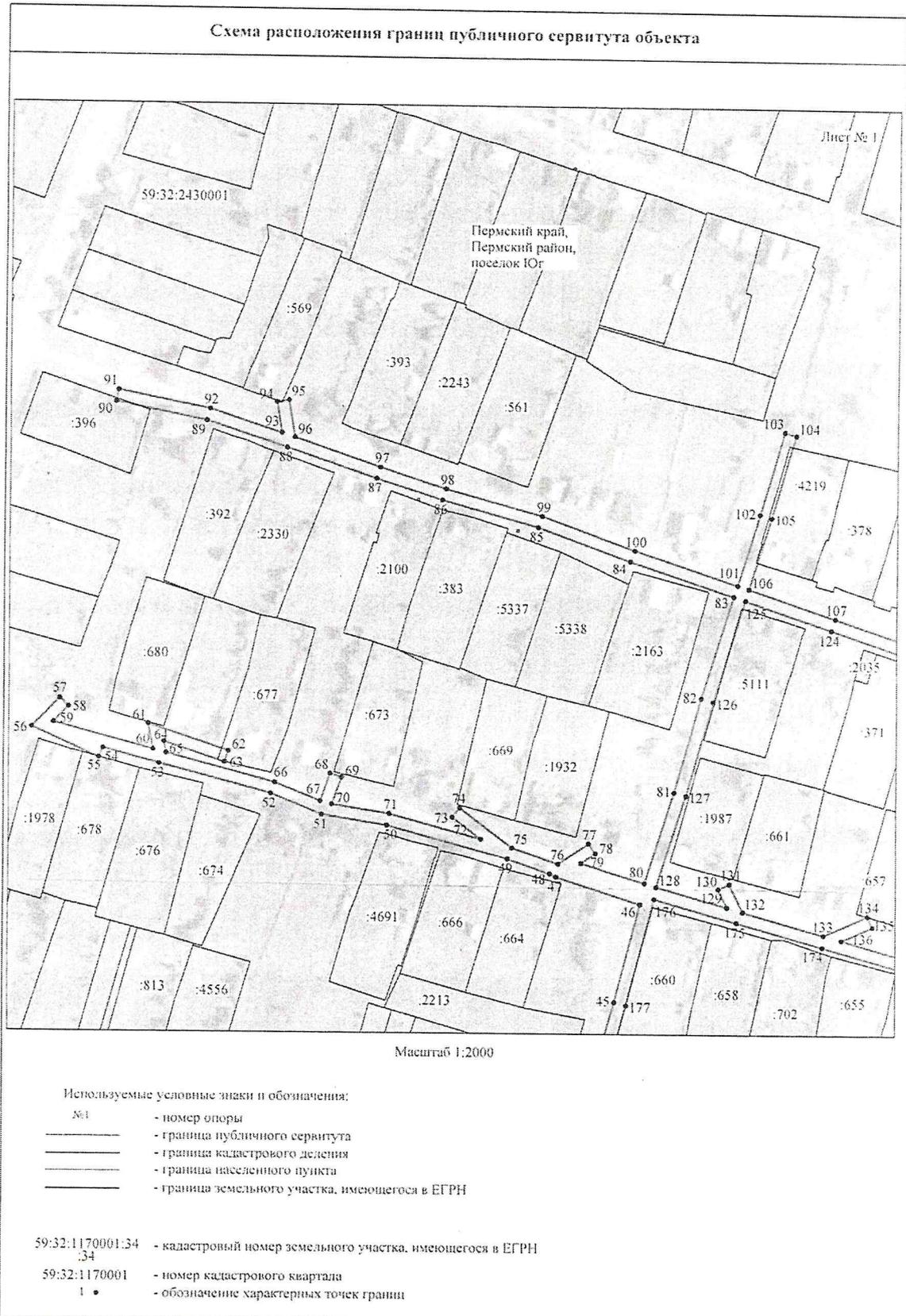
9. Контроль исполнения распоряжения оставляю за собой.

И.о. председателя комитета

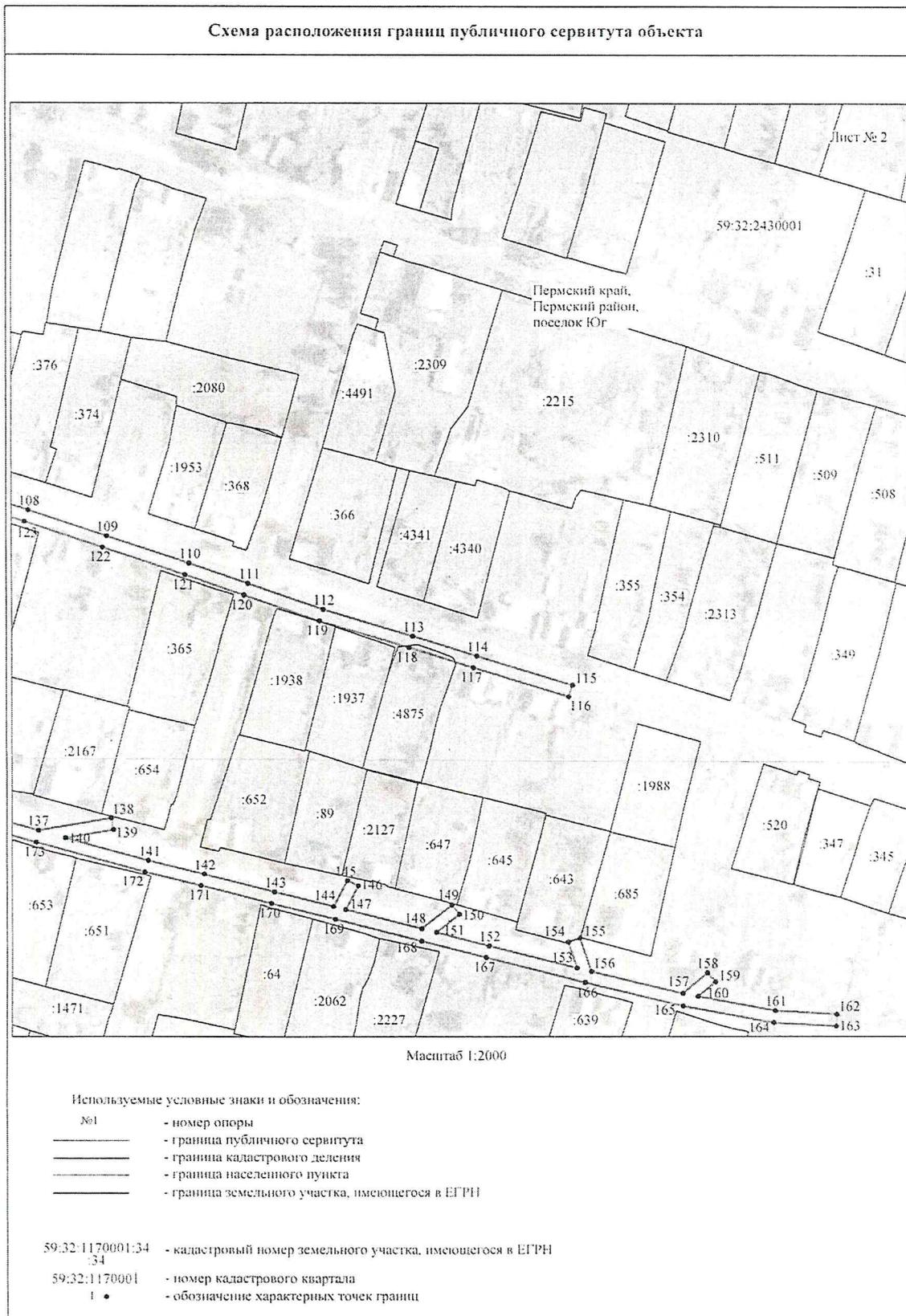


М.В. Королева

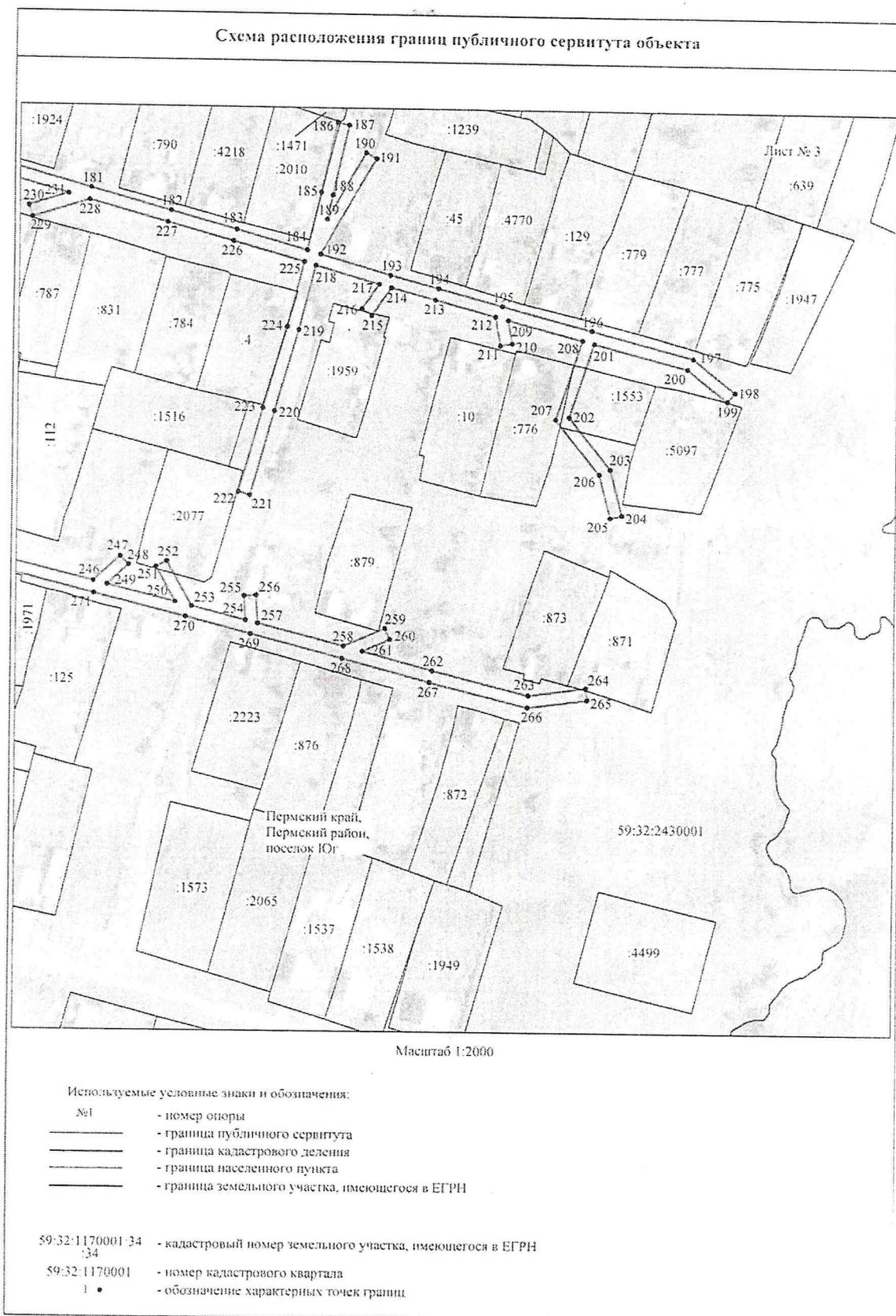
Приложение № 1  
к распоряжению  
комитета имущественных  
отношений администрации  
Пермского муниципального района  
от 17.12.2021 № 2510



Приложение № 2  
к распоряжению  
комитета имущественных  
отношений администрации  
Пермского муниципального района  
от 17.12.2021 № 2510



Приложение № 3  
к распоряжению  
комитета имущественных  
отношений администрации  
Пермского муниципального района  
от 17.12.2021 № 2510



Приложение № 4  
к распоряжению  
комитета имущественных  
отношений администрации  
Пермского муниципального района  
от 17.12.2021 № 2510



Приложение № 5  
к распоряжению  
комитета имущественных  
отношений администрации  
Пермского муниципального района  
от 17.12.2021 № 2510

ОПИСАНИЕ МЕСТОПОЛОЖЕНИЯ ГРАНИЦ

Публичный сервитут для размещения объекта электросетевого хозяйства «ВЛ-0,4КВ Ф.1 от ТП-66231 Коян.уч»  
(наименование объекта, местоположение границ которого описано (далее - объект))

Раздел 1

Сведения об объекте		
№ п/п	Характеристики объекта	Описание характеристик
1	2	3
1	Местоположение объекта	Пермский край, Пермский район, поселок Юг
2	Площадь объекта +/- величина погрешности определения площади (Р+/- Дельта Р)	18252 кв.м ± 28 кв.м
3	Иные характеристики объекта	Публичный сервитут для размещения объекта электросетевого хозяйства «ВЛ-0,4КВ Ф.1 от ТП-66231 Коян.уч» на срок 49 лет

Приложение № 6  
к распоряжению  
комитета имущественных  
отношений администрации  
Пермского муниципального района  
от 17.12.2021 № 2510

Раздел 2

Сведения о местоположении границ объекта					
1. Система координат <u>МСК-59, зона 2</u>					
2. Сведения о характерных точках границ объекта					
Обозначение характерных точек границ	Координаты, м		Метод определения координат характерной точки	Средняя квадратическая погрешность положения характерной точки (M <sub>p</sub> ), м	Описание обозначения точки на местности (при наличии)
	X	Y			
1	2	3	4	5	6
1	485866.45	2228035.15	Метод спутниковых геодезических измерений (определений)	0.10	–
2	485871.25	2228036.55	Метод спутниковых геодезических измерений (определений)	0.10	–
3	485861.14	2228071.08	Метод спутниковых геодезических измерений (определений)	0.10	–
4	485849.56	2228068.11	Метод спутниковых геодезических измерений (определений)	0.10	–
5	485839.74	2228103.34	Метод спутниковых геодезических измерений (определений)	0.10	–
6	485848.73	2228116.81	Метод спутниковых геодезических измерений (определений)	0.10	–
7	485844.57	2228119.59	Метод спутниковых геодезических измерений (определений)	0.10	–
8	485837.99	2228109.72	Метод спутниковых геодезических измерений (определений)	0.10	–
9	485830.08	2228138.68	Метод спутниковых геодезических измерений (определений)	0.10	–
10	485821.86	2228168.92	Метод спутниковых геодезических измерений (определений)	0.10	–
11	485832.27	2228162.42	Метод спутниковых геодезических измерений (определений)	0.10	–
12	485834.89	2228166.68	Метод спутниковых геодезических измерений (определений)	0.10	–
13	485819.92	2228175.86	Метод спутниковых геодезических измерений (определений)	0.10	–
14	485813.07	2228201.67	Метод спутниковых геодезических измерений (определений)	0.10	–
15	485827.53	2228193.48	Метод спутниковых геодезических измерений (определений)	0.10	–
16	485829.99	2228197.84	Метод спутниковых геодезических измерений (определений)	0.10	–
17	485811.25	2228208.44	Метод спутниковых геодезических измерений (определений)	0.10	–
18	485802.24	2228241.08	Метод спутниковых геодезических измерений (определений)	0.10	–
19	485814.89	2228233.83	Метод спутниковых геодезических измерений (определений)	0.10	–
20	485817.37	2228238.17	Метод спутниковых геодезических измерений (определений)	0.10	–
21	485800.34	2228247.88	Метод спутниковых геодезических измерений (определений)	0.10	–
22	485791.20	2228277.96	Метод спутниковых геодезических измерений (определений)	0.10	–
23	485824.69	2228287.70	Метод спутниковых геодезических измерений (определений)	0.10	–
24	485853.15	2228295.29	Метод спутниковых геодезических измерений (определений)	0.10	–
25	485899.92	2228308.13	Метод спутниковых геодезических измерений (определений)	0.10	–
26	485943.00	2228319.28	Метод спутниковых геодезических измерений (определений)	0.10	–

Приложение № 7  
к распоряжению  
комитета имущественных  
отношений администрации  
Пермского муниципального района  
от 17.12.2021 № 2510

27	485951.29	2228289.78	Метод спутниковых геодезических измерений (определений)	0.10	-
28	485938.27	2228290.41	Метод спутниковых геодезических измерений (определений)	0.10	-
29	485938.03	2228285.41	Метод спутниковых геодезических измерений (определений)	0.10	-
30	485952.78	2228284.76	Метод спутниковых геодезических измерений (определений)	0.10	-
31	485961.31	2228253.20	Метод спутниковых геодезических измерений (определений)	0.10	-
32	485950.56	2228254.94	Метод спутниковых геодезических измерений (определений)	0.10	-
33	485949.76	2228250.00	Метод спутниковых геодезических измерений (определений)	0.10	-
34	485962.72	2228247.92	Метод спутниковых геодезических измерений (определений)	0.10	-
35	485971.50	2228215.22	Метод спутниковых геодезических измерений (определений)	0.10	-
36	485980.17	2228180.39	Метод спутниковых геодезических измерений (определений)	0.10	-
37	485967.60	2228185.82	Метод спутниковых геодезических измерений (определений)	0.10	-
38	485965.62	2228181.22	Метод спутниковых геодезических измерений (определений)	0.10	-
39	485987.47	2228171.81	Метод спутниковых геодезических измерений (определений)	0.10	-
40	485976.34	2228216.48	Метод спутниковых геодезических измерений (определений)	0.10	-
41	485967.16	2228250.76	Метод спутниковых геодезических измерений (определений)	0.10	-
42	485957.05	2228287.78	Метод спутниковых геодезических измерений (определений)	0.10	-
43	485947.84	2228320.58	Метод спутниковых геодезических измерений (определений)	0.10	-
44	485991.18	2228333.25	Метод спутниковых геодезических измерений (определений)	0.10	-
45	486033.65	2228344.99	Метод спутниковых геодезических измерений (определений)	0.10	-
46	486075.03	2228355.28	Метод спутниковых геодезических измерений (определений)	0.10	-
47	486086.05	2228320.89	Метод спутниковых геодезических измерений (определений)	0.10	-
48	486087.38	2228318.32	Метод спутниковых геодезических измерений (определений)	0.10	-
49	486093.53	2228300.86	Метод спутниковых геодезических измерений (определений)	0.10	-
50	486107.28	2228250.74	Метод спутниковых геодезических измерений (определений)	0.10	-
51	486111.68	2228223.69	Метод спутниковых геодезических измерений (определений)	0.10	-
52	486120.28	2228202.81	Метод спутниковых геодезических измерений (определений)	0.10	-
53	486132.86	2228157.12	Метод спутниковых геодезических измерений (определений)	0.10	-
54	486139.16	2228134.12	Метод спутниковых геодезических измерений (определений)	0.10	-
55	486135.24	2228132.35	Метод спутниковых геодезических измерений (определений)	0.10	-
56	486147.90	2228104.37	Метод спутниковых геодезических измерений (определений)	0.10	-
57	486159.99	2228116.14	Метод спутниковых геодезических измерений (определений)	0.10	-
58	486156.51	2228119.72	Метод спутниковых геодезических измерений (определений)	0.10	-
59	486150.00	2228113.42	Метод спутниковых геодезических измерений (определений)	0.10	-
60	486138.80	2228154.66	Метод спутниковых геодезических измерений (определений)	0.10	-

Приложение № 8  
к распоряжению  
комитета имущественных  
отношений администрации  
Пермского муниципального района  
от 17.12.2021 № 2510

61	486149.62	2228152.59	Метод спутниковых геодезических измерений (определений)	0.10	-
62	486138.27	2228185.30	Метод спутниковых геодезических измерений (определений)	0.10	-
63	486133.55	2228183.66	Метод спутниковых геодезических измерений (определений)	0.10	-
64	486142.08	2228159.07	Метод спутниковых геодезических измерений (определений)	0.10	-
65	486137.26	2228159.95	Метод спутниковых геодезических измерений (определений)	0.10	-
66	486125.02	2228204.43	Метод спутниковых геодезических измерений (определений)	0.10	-
67	486117.28	2228223.14	Метод спутниковых геодезических измерений (определений)	0.10	-
68	486129.00	2228227.31	Метод спутниковых геодезических измерений (определений)	0.10	-
69	486127.32	2228232.03	Метод спутниковых геодезических измерений (определений)	0.10	-
70	486115.98	2228228.00	Метод спутниковых геодезических измерений (определений)	0.10	-
71	486112.18	2228251.80	Метод спутниковых геодезических измерений (определений)	0.10	-
72	486101.73	2228289.88	Метод спутниковых геодезических измерений (определений)	0.10	-
73	486110.85	2228278.10	Метод спутниковых геодезических измерений (определений)	0.10	-
74	486114.81	2228281.16	Метод спутниковых геодезических измерений (определений)	0.10	-
75	486098.17	2228302.73	Метод спутниковых геодезических измерений (определений)	0.10	-
76	486091.48	2228321.76	Метод спутниковых геодезических измерений (определений)	0.10	-
77	486100.15	2228334.18	Метод спутниковых геодезических измерений (определений)	0.10	-
78	486096.05	2228337.04	Метод спутниковых геодезических измерений (определений)	0.10	-
79	486091.89	2228331.09	Метод спутниковых геодезических измерений (определений)	0.10	-
80	486083.64	2228357.01	Метод спутниковых геодезических измерений (определений)	0.10	-
81	486121.94	2228368.87	Метод спутниковых геодезических измерений (определений)	0.10	-
82	486162.00	2228379.78	Метод спутниковых геодезических измерений (определений)	0.10	-
83	486204.33	2228392.90	Метод спутниковых геодезических измерений (определений)	0.10	-
84	486218.76	2228350.61	Метод спутниковых геодезических измерений (определений)	0.10	-
85	486233.02	2228312.88	Метод спутниковых геодезических измерений (определений)	0.10	-
86	486244.23	2228273.15	Метод спутниковых геодезических измерений (определений)	0.10	-
87	486253.24	2228245.63	Метод спутниковых геодезических измерений (определений)	0.10	-
88	486265.97	2228208.73	Метод спутниковых геодезических измерений (определений)	0.10	-
89	486276.87	2228175.66	Метод спутниковых геодезических измерений (определений)	0.10	-
90	486284.46	2228138.54	Метод спутниковых геодезических измерений (определений)	0.10	-
91	486289.36	2228139.54	Метод спутниковых геодезических измерений (определений)	0.10	-
92	486281.71	2228176.94	Метод спутниковых геодезических измерений (определений)	0.10	-
93	486271.99	2228206.43	Метод спутниковых геодезических измерений (определений)	0.10	-
94	486284.90	2228204.35	Метод спутниковых геодезических измерений (определений)	0.10	-

Приложение № 9  
к распоряжению  
комитета имущественных  
отношений администрации  
Пермского муниципального района  
от 17.12.2021 № 2510

95	486285.70	2228209.29	Метод спутниковых геодезических измерений (определений)	0.10	-
96	486270.28	2228211.76	Метод спутниковых геодезических измерений (определений)	0.10	-
97	486257.98	2228247.23	Метод спутниковых геодезических измерений (определений)	0.10	-
98	486249.01	2228274.61	Метод спутниковых геодезических измерений (определений)	0.10	-
99	486237.78	2228314.44	Метод спутниковых геодезических измерений (определений)	0.10	-
100	486223.46	2228352.31	Метод спутниковых геодезических измерений (определений)	0.10	-
101	486209.08	2228394.42	Метод спутниковых геодезических измерений (определений)	0.10	-
102	486239.33	2228403.37	Метод спутниковых геодезических измерений (определений)	0.10	-
103	486274.22	2228413.50	Метод спутниковых геодезических измерений (определений)	0.10	-
104	486272.82	2228418.30	Метод спутниковых геодезических измерений (определений)	0.10	-
105	486237.91	2228408.17	Метод спутниковых геодезических измерений (определений)	0.10	-
106	486207.56	2228399.06	Метод спутниковых геодезических измерений (определений)	0.10	-
107	486195.41	2228455.08	Метод спутниковых геодезических измерений (определений)	0.10	-
108	486184.66	2228467.52	Метод спутниковых геодезических измерений (определений)	0.10	-
109	486173.76	2228499.45	Метод спутниковых геодезических измерений (определений)	0.10	-
110	486162.45	2228532.75	Метод спутниковых геодезических измерений (определений)	0.10	-
111	486154.14	2228556.47	Метод спутниковых геодезических измерений (определений)	0.10	-
112	486143.53	2228587.02	Метод спутниковых геодезических измерений (определений)	0.10	-
113	486132.31	2228623.68	Метод спутниковых геодезических измерений (определений)	0.10	-
114	486123.96	2228650.12	Метод спутниковых геодезических измерений (определений)	0.10	-
115	486111.76	2228689.08	Метод спутниковых геодезических измерений (определений)	0.10	-
116	486106.98	2228687.58	Метод спутниковых геодезических измерений (определений)	0.10	-
117	486119.20	2228648.62	Метод спутниковых геодезических измерений (определений)	0.10	-
118	486127.53	2228622.20	Метод спутниковых геодезических измерений (определений)	0.10	-
119	486138.77	2228585.46	Метод спутниковых геодезических измерений (определений)	0.10	-
120	486149.42	2228554.83	Метод спутниковых геодезических измерений (определений)	0.10	-
121	486157.73	2228531.11	Метод спутниковых геодезических измерений (определений)	0.10	-
122	486169.02	2228497.83	Метод спутниковых геодезических измерений (определений)	0.10	-
123	486179.92	2228465.92	Метод спутниковых геодезических измерений (определений)	0.10	-
124	486190.67	2228433.50	Метод спутниковых геодезических измерений (определений)	0.10	-
125	486202.74	2228397.62	Метод спутниковых геодезических измерений (определений)	0.10	-
126	486160.60	2228384.58	Метод спутниковых геодезических измерений (определений)	0.10	-
127	486120.54	2228373.67	Метод спутниковых геодезических измерений (определений)	0.10	-
128	486082.20	2228361.79	Метод спутниковых геодезических измерений (определений)	0.10	-

Приложение № 10  
к распоряжению  
комитета имущественных  
отношений администрации  
Пермского муниципального района  
от 17.12.2021 № 2510

129	486073.95	2228390.70	Метод спутниковых геодезических измерений (определений)	0.10	-
130	486081.51	2228387.11	Метод спутниковых геодезических измерений (определений)	0.10	-
131	486083.65	2228391.63	Метод спутниковых геодезических измерений (определений)	0.10	-
132	486072.12	2228397.14	Метод спутниковых геодезических измерений (определений)	0.10	-
133	486062.46	2228430.80	Метод спутниковых геодезических измерений (определений)	0.10	-
134	486070.74	2228449.04	Метод спутниковых геодезических измерений (определений)	0.10	-
135	486066.18	2228451.10	Метод спутниковых геодезических измерений (определений)	0.10	-
136	486060.34	2228438.22	Метод спутниковых геодезических измерений (определений)	0.10	-
137	486050.83	2228471.37	Метод спутниковых геодезических измерений (определений)	0.10	-
138	486055.97	2228500.98	Метод спутниковых геодезических измерений (определений)	0.10	-
139	486051.05	2228501.84	Метод спутниковых геодезических измерений (определений)	0.10	-
140	486047.68	2228482.34	Метод спутниковых геодезических измерений (определений)	0.10	-
141	486038.03	2228515.90	Метод спутниковых геодезических измерений (определений)	0.10	-
142	486032.19	2228538.49	Метод спутниковых геодезических измерений (определений)	0.10	-
143	486024.64	2228566.98	Метод спутниковых геодезических измерений (определений)	0.10	-
144	486018.51	2228591.03	Метод спутниковых геодезических измерений (определений)	0.10	-
145	486029.45	2228596.67	Метод спутниковых геодезических измерений (определений)	0.10	-
146	486027.15	2228601.11	Метод спутниковых геодезических измерений (определений)	0.10	-
147	486017.22	2228595.99	Метод спутниковых геодезических измерений (определений)	0.10	-
148	486009.18	2228627.22	Метод спутниковых геодезических измерений (определений)	0.10	-
149	486019.08	2228639.63	Метод спутниковых геодезических измерений (определений)	0.10	-
150	486015.18	2228642.75	Метод спутниковых геодезических измерений (определений)	0.10	-
151	486007.60	2228633.24	Метод спутниковых геодезических измерений (определений)	0.10	-
152	486002.00	2228654.88	Метод спутниковых геодезических измерений (определений)	0.10	-
153	485992.70	2228690.79	Метод спутниковых геодезических измерений (определений)	0.10	-
154	486003.59	2228687.20	Метод спутниковых геодезических измерений (определений)	0.10	-
155	486005.15	2228691.94	Метод спутниковых геодезических измерений (определений)	0.10	-
156	485991.22	2228696.55	Метод спутниковых геодезических измерений (определений)	0.10	-
157	485982.15	2228733.39	Метод спутниковых геодезических измерений (определений)	0.10	-
158	485990.72	2228743.37	Метод спутниковых геодезических измерений (определений)	0.10	-
159	485986.92	2228746.63	Метод спутниковых геодезических измерений (определений)	0.10	-
160	485980.90	2228739.60	Метод спутниковых геодезических измерений (определений)	0.10	-
161	485974.97	2228771.06	Метод спутниковых геодезических измерений (определений)	0.10	-
162	485973.45	2228796.59	Метод спутниковых геодезических измерений (определений)	0.10	-

Приложение № 11  
к распоряжению  
комитета имущественных  
отношений администрации  
Пермского муниципального района  
от 17.12.2021 № 2510

163	485968.45	2228796.29	Метод спутниковых геодезических измерений (определений)	0.10	--
164	485969.99	2228770.44	Метод спутниковых геодезических измерений (определений)	0.10	--
165	485976.96	2228733.58	Метод спутниковых геодезических измерений (определений)	0.10	--
166	485986.70	2228694.00	Метод спутниковых геодезических измерений (определений)	0.10	--
167	485997.16	2228653.62	Метод спутниковых геодезических измерений (определений)	0.10	--
168	486004.03	2228627.17	Метод спутниковых геодезических измерений (определений)	0.10	--
169	486013.18	2228591.72	Метод спутниковых геодезических измерений (определений)	0.10	--
170	486019.80	2228565.72	Метод спутниковых геодезических измерений (определений)	0.10	--
171	486027.35	2228537.23	Метод спутниковых геодезических измерений (определений)	0.10	--
172	486033.21	2228514.58	Метод спутниковых геодезических измерений (определений)	0.10	--
173	486045.87	2228470.54	Метод спутниковых геодезических измерений (определений)	0.10	--
174	486057.40	2228430.31	Метод спутниковых геодезических измерений (определений)	0.10	--
175	486067.63	2228394.65	Метод спутниковых геодезических измерений (определений)	0.10	--
176	486077.23	2228360.98	Метод спутниковых геодезических измерений (определений)	0.10	--
177	486032.39	2228349.83	Метод спутниковых геодезических измерений (определений)	0.10	--
178	485989.82	2228338.05	Метод спутниковых геодезических измерений (определений)	0.10	--
179	485946.52	2228325.40	Метод спутниковых геодезических измерений (определений)	0.10	--
180	485938.25	2228357.32	Метод спутниковых геодезических измерений (определений)	0.10	--
181	485928.64	2228392.22	Метод спутниковых геодезических измерений (определений)	0.10	--
182	485919.63	2228425.29	Метод спутниковых геодезических измерений (определений)	0.10	--
183	485912.09	2228452.46	Метод спутниковых геодезических измерений (определений)	0.10	--
184	485903.76	2228481.72	Метод спутниковых геодезических измерений (определений)	0.10	--
185	485927.86	2228487.37	Метод спутниковых геодезических измерений (определений)	0.10	--
186	485957.73	2228493.97	Метод спутниковых геодезических измерений (определений)	0.10	--
187	485956.65	2228498.85	Метод спутниковых геодезических измерений (определений)	0.10	--
188	485926.76	2228492.25	Метод спутниковых геодезических измерений (определений)	0.10	--
189	485916.74	2228489.96	Метод спутниковых геодезических измерений (определений)	0.10	--
190	485944.95	2228506.06	Метод спутниковых геодезических измерений (определений)	0.10	--
191	485942.47	2228510.40	Метод спутниковых геодезических измерений (определений)	0.10	--
192	485902.12	2228487.32	Метод спутниковых геодезических измерений (определений)	0.10	--
193	485893.69	2228516.64	Метод спутниковых геодезических измерений (определений)	0.10	--
194	485888.33	2228536.98	Метод спутниковых геодезических измерений (определений)	0.10	--
195	485881.13	2228563.73	Метод спутниковых геодезических измерений (определений)	0.10	--
196	485871.29	2228600.97	Метод спутниковых геодезических измерений (определений)	0.10	--

Приложение № 12  
к распоряжению  
комитета имущественных  
отношений администрации  
Пермского муниципального района  
от 17.12.2021 № 2510

197	485860.10	2228642.81	Метод спутниковых геодезических измерений (определений)	0.10	-
198	485845.73	2228660.31	Метод спутниковых геодезических измерений (определений)	0.10	-
199	485841.87	2228657.13	Метод спутниковых геодезических измерений (определений)	0.10	-
200	485855.54	2228640.47	Метод спутниковых геодезических измерений (определений)	0.10	-
201	485865.84	2228602.06	Метод спутниковых геодезических измерений (определений)	0.10	-
202	485834.23	2228592.00	Метод спутниковых геодезических измерений (определений)	0.10	-
203	485812.51	2228609.12	Метод спутниковых геодезических измерений (определений)	0.10	-
204	485792.84	2228614.09	Метод спутниковых геодезических измерений (определений)	0.10	-
205	485791.62	2228609.25	Метод спутниковых геодезических измерений (определений)	0.10	-
206	485810.25	2228604.54	Метод спутниковых геодезических измерений (определений)	0.10	-
207	485833.21	2228586.44	Метод спутниковых геодезических измерений (определений)	0.10	-
208	485867.14	2228597.14	Метод спутниковых геодезических измерений (определений)	0.10	-
209	485875.29	2228566.20	Метод спутниковых геодезических измерений (определений)	0.10	-
210	485865.49	2228567.99	Метод спутниковых геодезических измерений (определений)	0.10	-
211	485864.61	2228563.07	Метод спутниковых геодезических измерений (определений)	0.10	-
212	485876.71	2228560.91	Метод спутниковых геодезических измерений (определений)	0.10	-
213	485883.49	2228535.70	Метод спутниковых геодезических измерений (определений)	0.10	-
214	485888.40	2228517.04	Метод спутниковых геодезических измерений (определений)	0.10	-
215	485876.52	2228509.00	Метод спутниковых геодезических измерений (определений)	0.10	-
216	485879.34	2228504.86	Метод спутниковых геодезических измерений (определений)	0.10	-
217	485889.82	2228511.99	Метод спутниковых геодезических измерений (определений)	0.10	-
218	485897.42	2228485.34	Метод спутниковых геодезических измерений (определений)	0.10	-
219	485870.08	2228478.62	Метод спутниковых геодезических измерений (определений)	0.10	-
220	485835.48	2228468.97	Метод спутниковых геодезических измерений (определений)	0.10	-
221	485799.79	2228459.04	Метод спутниковых геодезических измерений (определений)	0.10	-
222	485801.13	2228454.22	Метод спутниковых геодезических измерений (определений)	0.10	-
223	485836.82	2228464.15	Метод спутниковых геодезических измерений (определений)	0.10	-
224	485871.34	2228473.78	Метод спутниковых геодезических измерений (определений)	0.10	-
225	485898.94	2228480.56	Метод спутниковых геодезических измерений (определений)	0.10	-
226	485907.27	2228451.10	Метод спутниковых геодезических измерений (определений)	0.10	-
227	485914.81	2228423.97	Метод спутниковых геодезических измерений (определений)	0.10	-
228	485923.63	2228391.55	Метод спутниковых геодезических измерений (определений)	0.10	-
229	485916.26	2228367.38	Метод спутниковых геодезических измерений (определений)	0.10	-
230	485921.04	2228365.92	Метод спутниковых геодезических измерений (определений)	0.10	-

Приложение № 13  
к распоряжению  
комитета имущественных  
отношений администрации  
Пермского муниципального района  
от 17.12.2021 № 2510

231	485926.11	2228382.57	Метод спутниковых геодезических измерений (определений)	0.10	-
232	485933.41	2228356.02	Метод спутниковых геодезических измерений (определений)	0.10	-
233	485941.18	2228326.05	Метод спутниковых геодезических измерений (определений)	0.10	-
234	485928.04	2228330.28	Метод спутниковых геодезических измерений (определений)	0.10	-
235	485926.50	2228325.52	Метод спутниковых геодезических измерений (определений)	0.10	-
236	485935.76	2228322.52	Метод спутниковых геодезических измерений (определений)	0.10	-
237	485898.64	2228312.97	Метод спутниковых геодезических измерений (определений)	0.10	-
238	485851.85	2228300.11	Метод спутниковых геодезических измерений (определений)	0.10	-
239	485823.35	2228292.52	Метод спутниковых геодезических измерений (определений)	0.10	-
240	485789.90	2228282.77	Метод спутниковых геодезических измерений (определений)	0.10	-
241	485781.55	2228316.66	Метод спутниковых геодезических измерений (определений)	0.10	-
242	485772.80	2228353.15	Метод спутниковых геодезических измерений (определений)	0.10	-
243	485786.27	2228349.89	Метод спутниковых геодезических измерений (определений)	0.10	-
244	485787.43	2228354.75	Метод спутниковых геодезических измерений (определений)	0.10	-
245	485771.34	2228358.60	Метод спутниковых геодезических измерений (определений)	0.10	-
246	485762.48	2228394.74	Метод спутниковых геодезических измерений (определений)	0.10	-
247	485773.08	2228405.85	Метод спутниковых геодезических измерений (определений)	0.10	-
248	485769.46	2228409.31	Метод спутниковых геодезических измерений (определений)	0.10	-
249	485761.06	2228400.42	Метод спутниковых геодезических измерений (определений)	0.10	-
250	485753.96	2228428.78	Метод спутниковых геодезических измерений (определений)	0.10	-
251	485768.77	2228420.69	Метод спутниковых геодезических измерений (определений)	0.10	-
252	485771.17	2228425.09	Метод спутниковых геодезических измерений (определений)	0.10	-
253	485752.22	2228435.42	Метод спутниковых геодезических измерений (определений)	0.10	-
254	485746.49	2228457.77	Метод спутниковых геодезических измерений (определений)	0.10	-
255	485756.73	2228457.14	Метод спутниковых геодезических измерений (определений)	0.10	-
256	485757.03	2228462.14	Метод спутниковых геодезических измерений (определений)	0.10	-
257	485745.20	2228462.86	Метод спутниковых геодезических измерений (определений)	0.10	-
258	485736.13	2228498.60	Метод спутниковых геодезических измерений (определений)	0.10	-
259	485743.66	2228515.93	Метод спутниковых геодезических измерений (определений)	0.10	-
260	485739.08	2228517.93	Метод спутниковых геодезических измерений (определений)	0.10	-
261	485734.08	2228506.50	Метод спутниковых геодезических измерений (определений)	0.10	-
262	485726.36	2228535.92	Метод спутниковых геодезических измерений (определений)	0.10	-
263	485716.46	2228576.10	Метод спутниковых геодезических измерений (определений)	0.10	-
264	485719.74	2228599.84	Метод спутниковых геодезических измерений (определений)	0.10	-

Приложение № 14  
к распоряжению  
комитета имущественных  
отношений администрации  
Пермского муниципального района  
от 17.12.2021 № 2510

265	485714.78	2228600.52	Метод спутниковых геодезических измерений (определений)	0.10	-
266	485711.38	2228575.84	Метод спутниковых геодезических измерений (определений)	0.10	-
267	485721.52	2228534.68	Метод спутниковых геодезических измерений (определений)	0.10	-
268	485731.08	2228498.18	Метод спутниковых геодезических измерений (определений)	0.10	-
269	485740.79	2228459.86	Метод спутниковых геодезических измерений (определений)	0.10	-
270	485747.73	2228433.07	Метод спутниковых геодезических измерений (определений)	0.10	-
271	485757.29	2228394.86	Метод спутниковых геодезических измерений (определений)	0.10	-
272	485766.91	2228355.93	Метод спутниковых геодезических измерений (определений)	0.10	-
273	485776.69	2228315.48	Метод спутниковых геодезических измерений (определений)	0.10	-
274	485785.71	2228278.91	Метод спутниковых геодезических измерений (определений)	0.10	-
275	485795.83	2228245.53	Метод спутниковых геодезических измерений (определений)	0.10	-
276	485806.70	2228206.14	Метод спутниковых геодезических измерений (определений)	0.10	-
277	485815.35	2228173.59	Метод спутниковых геодезических измерений (определений)	0.10	-
278	485825.26	2228137.36	Метод спутниковых геодезических измерений (определений)	0.10	-
279	485834.61	2228103.10	Метод спутниковых геодезических измерений (определений)	0.10	-
280	485846.06	2228062.05	Метод спутниковых геодезических измерений (определений)	0.10	-
281	485857.70	2228065.04	Метод спутниковых геодезических измерений (определений)	0.10	-
1	485866.45	2228035.15	Метод спутниковых геодезических измерений (определений)	0.10	-
3. Сведения о характерных точках части (частей) границы объекта					
Обозначение характерных точек части границы	Координаты, м		Метод определения координат характерной точки	Средняя квадратическая погрешность положения характерной точки (M), м	Описание обозначения точки на местности (при наличии)
	X	Y			
1	2	3	4	5	6
-	-	-	-	-	-

